

Parc Natural del Montseny
Reserva de la Biosfera



EXCURSIONS
SENYALITZADES



Aiguafreda de Dalt

PR-C 200



**Diputació
Barcelona**



Diputació de Girona



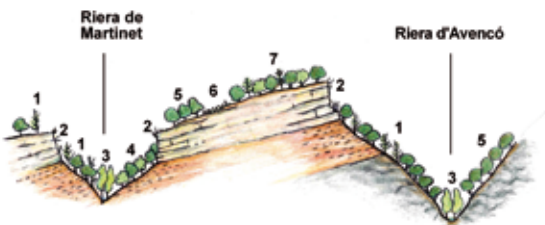
Des del Punt d'Informació d'Aiguafreda, el sender s'enfila pel carrer d'Avencó. Al cap de 100 m deixem a l'esquerra l'ermita romànica de Sant Salvador d'Avencó ①, construïda amb pedra sorrenca el segle XII, restaurada i reoberta al culte el 1967.

ta romànica de Sant Salvador d'Avencó ①, construïda amb pedra sorrenca el segle XII, restaurada i reoberta al culte el 1967.

Geologia i vegetació de l'entorn

Si fem un cop d'ull al perfil geològic de la zona podrem entendre els contrastos de relleu, que queden reflectits també en la vegetació i en els materials de les construccions locals.




Si ens fixem en les roques, observarem alternança de capes dures (calcàries) amb capes de roques més toves (argiles rogenques, margues i gresos). A la banda de la riera d'Avencó trobem esquistos i pissarres, que són explotats a les pedreres que hi ha en aquesta zona.



VEGETACIÓ

1. Bosc mixt d'alzines i pins
2. Vegetació rupícola
3. Verneda
4. Bosc mixt d'alzines i roures
5. Alzinar
6. Cultius i clarianes
7. Bosc mixt d'alzines, roures i pins

GEOLOGIA

-  Capa dura calcària
-  Argiles, margues i gresos
-  Esquistos i pissarres

Adaptat de Salvà i Panareda, 2002

La vegetació que predomina a les vessants de solana són els boscos mixtos d'alzina, pi blanc i pi pi-nyer. A cotes més altes i a les obagues, on la sequedat no és tan acusada, es desenvolupa un bosc d'alzines i roures. Trobem comunitats rupícoles als afloraments rocosos de les capçaleres i talussos. Al peu de les rieres que solquen les valls profundes i frescals, la humitat permet el desenvolupament de vernedes.



Seguim la pista vorejant la riera d'Avencó fins agafar el trencall a l'esquerra que ens porta fins a l'alberg de joventut de la Casanova de Sant Miquel **2**. Deixem l'alberg a mà esquerra i gairebé a dalt de la vall d'Avencó ens trobem un trencall a l'esquerra que ens porta a l'ermita de Sant Miquel de Canyelles **3** (280 m). Al sender d'accés trobem un petit refugi de pedra conegut com la barraca de Sant Miquel.



Sant Miquel de Canyelles

La construcció d'aquesta ermita amagada es remunta al segle XII. L'ermita, fora de culte actualment, és abraçada per un dens alzinar.



Seguint la pista principal trobem un enllaç a la font del Saní (780 m) i poc després arribem a Can Serra de l'Arca **4**, punt de confluència amb el sender GR 2.





Can Serra de l'Arca

En aquest indret trobem les runes del que havia estat una de les cases més boniques dels entorns, envoltada d'unes vistes no menys espectaculars sobre la vall d'Avencó, la vessant oest del Montseny i els cingles de Bertí.



Pugem per la pista fins que trobem un corriol a l'esquerra que ens porta a Casanoves **5**, masia que ens ofereix unes boniques vistes de la vall del Congost a través de les seves finestres enrunades. Ens trobem amb l'enllaç d'una altra pista i girem a la dreta. Tenim l'opció de visitar el dolmen de Cruïlles **6** (50 m).



Dolmen de Cruïlles

En aquest dolmen del període calcolític (2500 a 1500 aC) es van trobar restes òssies, ceràmica i discos d'ossos perforats com si fossin peces d'un collaret. El seu túmul era format per dues lloses laterals i una de capçalera, ara desapareguda.



Seguint la pista que es fa una mica més estreta trobem la font Fresca **7**, un racó ombrívol per descansar abans d'arribar a Aiguafreda de Dalt **8**. En aquest bell indret s'observen unes espectaculars vistes de la vall de la riera de Martinet.



Aiguafreda de Dalt

Aquesta església fou fundada per l'abadessa Emma i consagrada pel bisbe Gotmar l'any 898 amb el nom de Sant Martí del Congost.

L'església actual data del segle XII i forma un mateix conjunt amb la rectoria. Exteriorment no és visible el seu estil romànic, ja que està voltada per murs i contraforts que reforcen els seus fonaments de pedra tosca. Sota l'església hi ha una cova o cripta on hi ha vestigis d'enterraments, probablement d'èpoques romanocristianes i visigòtiques. A l'entorn trobem una font, un cementiri i un comunidor amb una creu.



Deixem Aiguafreda de Dalt a l'esquerra i baixem per la pista que deixa l'antic cementiri a mà dreta. Creuem la riera de Martinet per l'Afrau **9**, un antic molí, on actualment viu un pintor on hi exposa la seva obra. Seguint la pista haurem d'estar atents per agafar el corriol que baixa a la riera de Martinet, a l'esquerra, que ens porta fins al gorg de la Sort **10**.





Gorg de la Sort

La riera de Martinet serpenteja fins al riu Congost sobre una llera rocosa i modelada pel pas de l'aigua, creant racons d'una bellesa especial, com ara el gorg de la Sort. Cal destacar el treball de les associacions locals i la participació veïnal en la bona conservació d'aquesta riera i de la verneda que l'acompanya.



Si seguim el corriol trobarem un l'enllaç a una antiga resclosa i arribarem a la font dels Enamorats **11**. Des de la font surt l'itinerari de la riera de Martinet. Retornarem a l'inici tot seguint la caretera N-152a.



Equipaments i serveis més propers

Punt d'Informació d'Aiguafreda

Parc de la Carretera, s/n

Tel. 938 440 154

A/e: p.montseny.aiguafre@diba.cat

Alberg de Joventut Casanova de Sant Miquel

Pista forestal d'Aiguafreda - el Brull (riera de l'Avencó), a 4 km d'Aiguafreda

Tel. 937 445 450

A/e: p.montseny.casanova@diba.cat

Consulteu-ne els horaris a <http://parcs.diba.cat>

Oficina del Parc Natural del Montseny

Masia Mariona

Ctra. 5119, km 2,5

Mosqueroles

08470 Fogars de Montclús

Tel. 938 475 102

A/e: p.montseny@diba.cat

Com arribar-hi

En cotxe

Per la C-17, sortida Aiguafreda

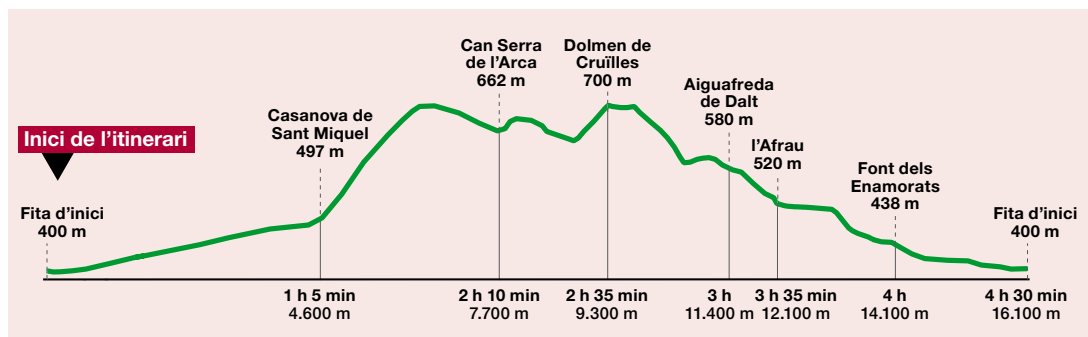
En transport públic

Autobús:

– Línia regular Barcelona-Vic: www.sagales.com

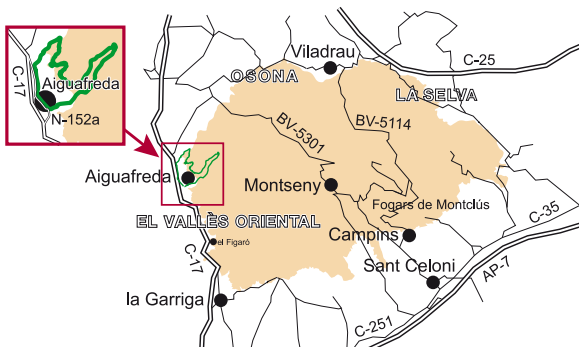
Tren: Renfe

– Línia R3 de rodalies, estació Sant Martí de Centelles. S'han de caminar 500 m pel traçat del GR 5 fins a l'inici de l'itinerari.



Al codi QR trobareu més informació sobre aquesta excursió





Distància: 16.100 m



Durada: 4 h 30 min



Excursió apta per a tot tipus de públic. L'itinerari transcorre per pistes i corriols, i està senyalitzat com a sender de petit recorregut (blanc i groc, PR-C 200).



Cal portar calçat adequat i aigua, i recomanem portar prismàtics. Per tal de protegir les poblacions de fauna autòctona, està prohibit alliberar animals de companyia o foranis que les puguin desplaçar del seu hàbitat.

Podeu fer arribar els vostres suggeriments i les incidències sobre l'itinerari al web del Parc Natural del Montseny <parcs.diba.cat/web/montseny>.

112
emergències

Parcs de Catalunya

Xarxa de Parcs Naturals de la Diputació de Barcelona

Parc del Castell de Montesquiú, Espai Natural de les Guilleries-Savassona, Parc Natural del Montseny, Parc Natural de Sant Llorenç del Munt i l'Obac, Parc del Montnegre i el Corredor, Parc de la Serralada Litoral, Parc de la Serralada de Marina, Parc Natural de la Serra de Collserola, Parc Agrari del Baix Llobregat, Parc del Garraf, Parc d'Olèrdola, Parc del Foix.



**Diputació
Barcelona**

**Àrea de Territori
i Sostenibilitat**



Mancomunitat
de Catalunya

Espais Naturals i Medi Ambient
Gerència de Serveis d'Espais Naturals
Comte d'Urgell, 187. 08036 Barcelona
Tel. 934 022 428
xarxaparc@diba.cat · parcs.diba.cat